

Establishment and Operation of a Regional System of Fisheries *Refugia* in the South China Sea and Gulf of Thailand

REPORT

WORKSHOP ON FISHERIES REFUGIA OPERATIONAL MANAGEMENT AT TRAT SITE

TRAT, THAILAND
2 SEPTEMBER 2022

Prepared by

Department of Fisheries Thailand

SOUTHEAST ASIAN FISHERIES DEVELOPMENT CENTER

TRAINING DEPARTMENT







First published in Phrasamutchedi, Samut Prakan, Thailand in September 2022 by the SEAFDEC-UNEP-GEF Fisheries Refugia Project, Training Department of the Southeast Asian Fisheries Development Center

Copyright © 2022, SEAFDEC-UNEP-GEF Fisheries Refugia Project

This publication may be reproduced in whole or in part and in any form for educational or non-profit purposes without special permission from the copyright holder provided acknowledgment of the source is made. The SEAFDEC-UNEP-GEF Fisheries *Refugia* Project would appreciate receiving a copy of any publication that uses this publication as a source.

No use of this publication may be made for resale or for any other commercial purpose without prior permission in writing from the SEAFDEC Secretary-General at.

Southeast Asian Fisheries Development Center Training Department P.O.Box 97, Phrasamutchedi, Samut Prakan, Thailand

Tel: (66) 2 425 6100 Fax: (66) 2 425 6110

https://fisheries-refugia.org and

https://seafdec.or.th

DISCLAIMER:

The contents of this report do not necessarily reflect the views and policies of the Southeast Asian Fisheries Development Center, the United Nations Environment Programme, and the Global Environment Facility.

For citation purposes this document may be cited as:

DOF/Thailand, 2022. Establishment and Operation of a Regional System of Fisheries Refugia in the South China Sea and Gulf of Thailand, Report of Workshop on Fisheries Refugia Operational Management at Trat Site. Southeast Asian Fisheries Development Center, Training Department, Samut Prakan, Thailand; FR/REP/TH47, 33 p.

REPORT OF THE WORKSHOP

AGENDA 1 OPENING OF THE WORKSHOP

The Workshop on Fisheries *Refugia* Operational Management at Trat Site was organized following the issuances of Notification of Ministry of Agriculture and Cooperatives Re: Prescribing Fishing Gears, Fishing Methods, Fishing Areas, and Conditions Prohibited from Fishing in some Parts of the Fishing Ground in Trat Province, dated 26th May B.E. 2565 (2022) and Notification of Trat Province No. 1524/2565 Re: Appointment of Operational Management Board for Fisheries *Refugia* in Trat Province, dated 25th August B.E. 2565 (2022), as appear in Annex 1 and Annex 2, respectively. The workshop was also conducted as one of the activities in the implementation plan for the Project on Establishment and Operation of a Regional System of Fisheries *Refugia* in the South China Sea and Gulf of Thailand. The workshop was organized by Rayong Fisheries Research and Development Center in collaboration with Trat Fisheries Provincial Office, Department of Fisheries on 2nd September 2022, 09.00 – 17.00 hours, at the place of "the Local Fishing Community Organization of Ban Nam Chieo Ecotourism Small-scale Fishing Boats" in Laem Ngop District of Trat Province. The workshop was joined by the total of 44 participants, including members of Operational Management Board for Fisheries *Refugia* in Trat Province, officers of the Department of Fisheries, fisheries *refugia* project officers, and observers from the communities and NGOs.

1.1 INTRODUCTION OF THE WORKSHOP

Mr. Tanut Srikum, Director of Rayong Marine Fisheries Research and Development Center, introduced to the participants the background and purposes of the meeting. He noted that the workshop aimed to provide the participants with the following: 1) background and processes for establishing fisheries refugia in Trat Province, 2) sustainable fisheries management measures pursuant to fisheries laws and regulations, 3) principal of Ecosystem Approach to Fisheries Management (EAFM), and 4) case study on community fisheries management based on EAFM in Ban Nam Chieo of Trat Province. He stressed that the workshop would end up with brainstorming for operational management plan for fisheries refugia in Trat Province. Mr. Tanut concluded his introduction that it was hoped that this workshop would enhance the awareness of sustainable fisheries management to fishers and stakeholders in Trat Province, particularly create the efficient management plan for effective fisheries refugia management at Trat Site which would result in the sustainability of fisheries resources and well-being in the community.

1.2 KEYNOTE ADDRESS BY DIRECTOR OF TRAT FISHERIES PROVINCIAL OFFICE

Ms. Thitiporn Laoprasert, Director of Trat Fisheries Provincial Office, expressed her appreciation for the honour of addressing keynote on workshop opening. She reminded the meeting that there were six countries participated in the Project on Establishment and Operation of a Regional System of Fisheries *Refugia* in the South China Sea and Gulf of Thailand which were Cambodia, Malaysia, Indonesia, Philippines, Thailand, and Vietnam. She mentioned that the project was funded by GEF, having UN Environment as the GEF agency, SEAFDEC as the executing partner, and Department of Fisheries of Thailand as the national lead agency; In Thailand, there were 2 priority fisheries *refugia* being established, the sites of which were in Surat Thani and Trat Provinces. She expressed her pleasure that some fishing grounds in Trat Province were established as the fisheries *refugia* for short mackerel in the area. Ms. Thitiporn noted that she acknowledged the progress of project implementation and the recent notification of Operational Management Board for Fisheries *Refugia* in Trat Province. She conveyed her hope that the workshop would benefit not only fisheries *refugia*, but also fisheries management in Trat Province on the whole. She finally expressed her appreciation to fishers and stakeholders, resource persons, workshop organizers, and all participants for their great contribution to the success of fisheries *refugia* establishment in Trat Province.

1.3 INTRODUCTION OF WORKSHOP AGENDA AND PARTICIPANTS

Ms. Wareerin Premrit, Fisheries Technical Officer of Rayong Marine Fisheries Research and Development Center, introduced the workshop agenda and invited participants to

introduce themselves to the workshop meeting. Workshop agenda and list of participants are provided in Annex 3 and Annex 4, respectively.

AGENDA 2 PRESENTATION ON BACKGROUND AND PROCESSES FOR ESTABLISHING FISHERIES REFUGIA AT TRAT SITE

Ms. Ratana Munprasit, Assistant for Fisheries Refugia Project for Department of Fisheries, presented to the workshop meeting background and processes for establishing fisheries refugia at Trat Site. She initially gave a short brief of the background of fisheries refugia project including its participating countries, priority species, and the concept of fisheries refugia. Ms. Ratana proceeded to the processes of establishing some parts of the coastal area of Trat Province as the fisheries refugia for short mackerel spawners, which were carried out by means of management committee meetings and multi-stakeholder consultations, as well as the approval of Trat Provincial Fisheries Committee. She highlighted that, according to the agreement of all relevant sectors, there had been the issuance of "Notification of Ministry of Agriculture and Cooperatives Re: Prescribing Fishing Gears, Fishing Methods, Fishing Areas, and Conditions Prohibited from Fishing in some Parts of the Fishing Ground in Trat Province B.E. 2565 (2022)". She concluded on the notification that no person shall fish in fisheries refugia at Trat Site by purse seines fitted to motor vessels and pair trawls fitted to motor vessels in the period from 1 January to 29 February every year. Ms. Ratana ended her presentation with introducing the recent committee for operational management of fisheries refugia at Trat Site notified in "Notification of Trat Province No. 1524/2565 Re: Appointment of Operational Management Board for Fisheries Refugia in Trat Province". Her presentation is shown in Annex 5.

AGENDA 3 PRESENTATION ON MARINE FISHERIES MANAGEMENT PERSUANT TO ROYAL ORDINANCE ON FISHERIES B.E. 2558 (2015)

Mr. Pavarot Noranarttragoon, Ph.D., Head of Fisheries Resources Assessment Group, Marine Fisheries Research and Development Division, Department of Fisheries, presented to the workshop meeting the background of marine fisheries status, fisheries laws, and major fisheries measures in Thailand. He presented the pool data structures of marine catches and numbers of fishing vessels from 1953 to 2020 showing big increase of the catches during the year 1960 - 1970 then fluctuated until 2020, while fishing fleet had their highest number in 2015 and substantially dropped in 2016 due to the enactment of the Royal Ordinance on Fisheries B.E. 2558 (2015). He showed the meeting the catch per unit of effort (CPUE) in the Gulf of Thailand which decreased from about 300 kg/h in 1961 to about 30 kg/h recently. Mr. Pavarot proceeded to the Royal Ordinance on Fisheries B.E. 2558 (2015) which aimed at limited access fisheries in order to ensure sustainable use as determined by the examination of best scientific evidence and balanced by economic, social and environmental considerations, in line with the ecosystem based approach and precautionary approach. He highlighted some significant fisheries management approaches pursuant to the Royal Ordinance on Fisheries B.E. 2558 (2015), such as the issuance of fishing licenses for commercial fishing vessels in alignment with fishing capacity and maximum sustainable yield of aquatic animals; the issuance of small-scale fishing licenses for small-scale fishing vessels; the prohibition of using destructive fishing gears; and the prohibition of some fishing in the areas and periods of Egg-bearing, Spawning, and Larval Rearing of Aquatic Animals. Mr. Pavarot ended the presentation with referring to the Section 71(1) in the Royal Ordinance on Fisheries B.E. 2558 (2015) which was related to fisheries refugia management in Trat Province, the content of which was: The Minister of Agriculture and Cooperatives or the Provincial Fisheries Committee shall have the power to issue notifications regarding the following: (1) fishing gears according to their forms, fishing methods, fishing areas, the size of fishing vessels used in fishing operation and other conditions that are prohibited from fishing operations in fishing grounds. His presentation is shown in Annex 6.

AGENDA 4 CASE STUDY ON FISHERIES RESOURCES MANAGEMENT IN BAN NAM CHIEO, LAEM NGOP DISTRICT, TRAT PROVINCE

Mr. Morasum Nuchsopon, Chairman of the Local Fishing Community Organization of Ban Nam Chieo Ecotourism Small-scale Fishing Boats, presented to the workshop meeting the fisheries

resources management in Ban Nam Chieo, Laem Ngop District, Trat Province. He introduced to the meeting the background of Local Fishing Community Organization of Ban Nam Chieo Ecotourism Smallscale Fishing Boats which was established in 2015 and the blue swimming crab bank which was set up in the community since 2019 in support of the Department of Fisheries. Subsequently, based on the experience in operating blue swimming crab bank, the community organization had set up other aquatic animal banks in accordance with their abundant periods, such as mud crab bank and giant prawn bank. The banks were established on the basis of applied knowledge from researches and innovation of resources enhancement, aimed at rehabilitation of fisheries resources in the communities. Mr. Morasum mentioned that spawners of the aquatic animals were supported by fishers in the community, and some of the larvae for releasing were supported by Department of Fisheries. He noted that members of community organization operated fishing for their main activities while hosting ecotourism in the community for their additional occupations. Regarding coastal ecosystem concern, he noted that there had been the natural learning center for mangrove ecosystem in the community which was cooperatively established by Nam Chieo Subdistrict Municipality and Trat Mangrove Resource Development Station. Mr. Morasum highlighted that Ban Nam Chieo or Nam Chieo Village was rewarded as "OTOP Village Champion" and the Outstanding Thailand Tourism Award. He finally stressed that cooperation of the members in community was the main factor for sustainable management of fisheries resources and environment leading to healthy ecosystem and human well-being in the community.

AGENDA 5 PRESENTATION ON FISHERIES RESOURCES MANAGEMENT BASED ON EAFM

Mr. Akanit Kuapuag, Senior Fisheries Technical Officer of Chumphon Marine Fisheries Research and Development Center, introduced to the workshop meeting the principal of Ecosystem Approach to Fisheries Management (EAFM) which is an integrated management approach across coastal and marine areas and their natural resources that promotes conservation and sustainable use of the whole system leading to the sustainable development. He mentioned the importance of Ecosystem Approach (EA) and Fisheries Management (FM) and the linkage between them. He stressed that EAFM was the approach for balance among healthy ecosystem, human well-being, and good governance. Mr. Akanit highlighted 7 principles of EAFM, i.e., 1) good governance, 2) appropriate areas, 3) enhancing cooperation, 4) various objectives, 5) coordination and cooperation, 6) changeable management, and 7) precautionary basis. He also explained the compositions in each principle and some examples for clarification. His presentation is shown in Annex 7.

AGENDA 6 DISCUSSION ON FISHERIES *REFUGIA* OPERATIONAL MANAGEMENT PLAN AT TRAT SITE

Mr. Akanit Kuapuag, responsible for facilitator of the discussion, invited participants to make a discussion regarding operational management plan in fisheries *refugia* at Trat Site.

Mr. Narong Chaisiri, President of the Fisheries Association of Trat, mentioned that there was the problem of non-Thai fishing vessels fishing in Thai Waters. He recommended strict control by concerned authorities.

Mr. Phaiwan Siin, member of Trat Marine and Coastal Resources Committee, added the information that some illegal fishing vessels in Thailand went across to fish in neighboring countries leading to the fisheries resources management problems among the countries.

Ms. Waranthorn Kaewtunkham, Representative of Sustainable Development Foundation, expressed her opinion about the lack of continuous monitoring and assessing the status of aquatic resources after conservation and rehabilitation activities. Her emphasis was on the evaluation of marine resources rehabilitation by artificial reef installation in Thai Waters.

Mr. Akanit Kuapuag responded that the evaluation of fisheries resources rehabilitation by installation of artificial reef had been carried out regularly by Department of Fisheries. He noted that data were collected from both commercial and small-scale fisheries, as well as in rehabilitation areas, nevertheless, there was a lack of dissemination of such activities and

information to the fishers. He acknowledged the problems and would recommend to the Department of Fisheries to conduct the activities for presenting such information to fishers and stakeholders involved.

Mr. Danai Chanthasi, Chairman of the Local Fishing Community Organization of Koh Chang Ecotourism Small-scale Fishing Boats, mentioned about the problem of fishing restricted rules in Marine National Park around Koh Chang which affected Trat Fishing Tourist Group that employed additional occupation by hosting tourist for handlining in the area.

Ms. Waranthorn Kaewtunkham recommended cooperation of all sectors for marine resources rehabilitation. She commented that every community should also be involved in brainstorming for fisheries resources management planning.

Ms. Sirint chaiya, Chief of Khlong Yai Fisheries District Office, gave the information to the meeting that installation of artificial reef in the waters off ban Had Lek was restricted due to the security condition in the area, however fish apartment made from natural material could be placed.

Mr. Morasum Nuchsopon, Chairman of the Local Fishing Community Organization of Ban Nam Chieo Ecotourism Small-scale Fishing Boats, made an enquiry about the use of trawlers for collecting marine debris in the coastal seas.

Mr. Pavarot Noranarttragoon, Ph.D., Head of Fisheries Resources Assessment Group, Marine Fisheries Research and Development Division, Department of Fisheries, responded to the enquiry that according to fishery laws, trawlers were prohibited from operating in the coastal seas. Regarding marine debris collection, he recommended submitting the request, attached with specification of the gear and operation procedures, to the Department of Fisheries via Provincial Fisheries Office.

There followed an extensive discussion on management planning in fisheries *refugia* at Trat Site, facilitated by **Mr. Akanit Kuapuag.** From discussion, stakeholders involved and problems of fisheries management in the area were comprehensively listed. Vision, goals, and objectives were indicated, followed by management actions, indicators, and benchmarks which were categorized by 3 components, namely ecosystem, communities, and good governance.

After discussion, compositions of management plan in fisheries *refugia* at Trat Site were summed up as follows:

- Stakeholders:
 - 1) Small-scale fishers;
 - 2) Commercial fishers;
 - 3) Local Fishing Community Organizations;
 - 4) Fishing leaders;
 - 5) Fisheries Associations;
 - 6) Fish suppliers/purchasers;
 - 7) Teachers/students;
 - 8) Village Headmen;
 - 9) Subdistrict Heads;
 - 10) Fisheries District Offices;
 - 11) Trat Fisheries Provincial Office;
 - 12) Rayong Marine Fisheries Research and Development Center;
 - 13) Marine Fisheries Patrol Unit (Trat);
 - 14) Provincial Office of Natural Resources and Environment Trat;

- 15) Department of Marine and Coastal Resources;
- 16) Marine Department;
- 17) Trat Tourism and Sports Office;
- 18) Trat Public Relation Office;
- 19) Community Development Office;
- 20) Tourism and hotel entrepreneurs; and
- 21) NGOs.
- Problems:
 - 1) Environmental deterioration;
 - 2) Aquatic animal decrease;
 - 3) Debris, polluted water, and chemical from land;
 - 4) Deterioration of marine and coastal habitats, and spawning and nursery grounds;
 - 5) Small economic species as bycatch;
 - 6) Lack of stakeholder cooperation;
 - 7) Lack of cooperation among government institutions, private sectors, and

communities;

- 8) Illegal fishing;
- 9) Conflicts among fishers;
- 10) Lack of the knowledge for fisheries resources management;
- 11) Inefficient law enforcement;
- 12) Irresponsible fishing;
- 13) Lack of database for fisheries management;
- 14) Insufficient budget
- 15) Imbalance between income and expenses;
- 16) High cost of fishing operations;
- 17) Low possibility for funding access;
- 18) Lack of the knowledge for promoting community tourism; and
- 19) Low price of fishery products.
- Vision:

Sustainably managed fisheries resources in Trat fisheries *refugia* site that contributes to healthy ecosystem and human well-being under good governance

- Goals:
 - 1) Abundance of short mackerel and other fisheries and coastal resources;
 - 2) Sustainable management of marine and coastal resources;
 - 3) Fisheries resources management under good governance; and
 - 4) Improved livelihoods of small-scale fishers and fishing communities.
- Objectives:
- 1) To develop and rehabilitate the abundance of short mackerel and other fisheries and coastal resources;
- 2) To enhance cooperation, coordination, integration, and efficiency of the fishery regulatory compliance and law enforcement;
 - 3) To reduce expenses and increase income of livelihood;
 - 4) To reduce fishing cost and enhance the opportunity for funding assess;
 - 5) To enhance knowledge and skills for production and market system of fisheries products;

and

- 6) To promote awareness building of costal and marine resources conservation.
- management actions, indicators, and benchmarks:

Management actions	Indicators	Benchmarks
ecosystem: 1) Disseminate the information of notified fisheries <i>refugia</i> in Trat Province	1) Frequency of dissemination	Events for Fisheries <i>refugia</i> information dissemination are organized 4 times in 2 years.
Release the seeds of aquatic animals	2) Numbers of aquatic animal released	organized 4 times in 2 years 2) The number of 5,000,000 aquatic animal seeds is released each year
3) Restore mangrove forests	Areas of mangroves planted	3) Areas of mangrove forests increase by the amount of 2 rai
4) Promote awareness building for reduction of marine debris, water pollution, and chemical substance	4) Frequency of awareness building	each year 4) Events for awareness building for reduction of marine debris, water pollution, and chemical substance are organized 4 times in 2 years
5) Conduct survey for fisheries data collection	5) Frequency of survey	5) Survey for fisheries data is conducted 1 time per month
6) Cooperate with communities for doing researches7) Create data base of fisheries and coastal resources in Trat Waters	6) Numbers of research papers7) Data base of fisheries and coastal resources in TratWaters	6) The number of 2 research papers are produced in 5 years7) One data base of fisheries and coastal resources in Trat Waters is created within 2 years
8) Enhance the establishment of aquatic animal banks	8) Numbers of aquatic animal banks increased	8) The number of 5 units of aquatic animal banks are created in 2 years
communities: 1) Promote community-based tourism 2) Provide training on the production of value—added aquatic products 3) Promote training on fishery post-harvest and online marketing 4) Establish community fish markets 5) Promote additional occupations	 Community-based tourism plan Numbers of community members trained Frequency of training Number of community fish markets Numbers of community households having additional occupations Numbers of fishery 	1) A community-based tourism plan is completed in the first year 2) At least the number of 100 community members are trained in 3 years 3) training on fishery post-harvest and online marketing is conducted 1 time per year 4) At least 1 community fish market is established within 3 years 5) At least 5% of community households conduct additional occupations 6) At least 20% of fishery
6) Promote household accounting	6) Numbers of fishery households preparing household accounting	6) At least 20% of fishery households preparing household accounting
Good governance: 1) Produce materials for information dissemination of fisheries <i>refugia</i> in Trat Province	1) Numbers of media materials	1) At least 10 media materials are placed at Trat fisheries <i>refugia</i> site
Promote community awareness building for marine and coastal resources conservation	Numbers of communities involved in awareness building for marine and coastal resources conservation	2) At least 2 communities are involved in awareness building for marine and coastal resources conservation each year

Management actions	Indicators	Benchmarks
3) Create ecosystem-based	3) Numbers of ecosystem-	3) The number of 5 ecosystem-
management plan in each coastal community along Trat Coast	based management plans	based management plans is created in 2 years
4) Create fisheries surveillance plans in fisheries <i>refugia</i> area	4) Numbers of Fisheries surveillance plans	 the number of 12 Fisheries surveillance plans is created each year
5) Coordinate with neighboring countries on cooperative management of short mackerel resources	5) Frequency of bilateral meeting	5) One bilateral meeting for cooperative management of short mackerel resources is conducted each year

Those compositions of management plan were noted and agreed in principle at the workshop meeting by Operational Management Board for Fisheries *Refugia* in Trat Province.

Mr. Akanit finally informed the meeting that the management plan would be deliberated and proposed to the Site-based Fisheries *Refugia* Management Board in Trat Province, Thailand's National Scientific and Technical Committee, and Thailand's National Fisheries *Refugia* Committee for further consideration and finalization.

AGENDA 7 CLOSURE OF THE WORKSHOP

Ms. Thitiporn Laoprasert, Director of Trat Fisheries Provincial Office, expressed her deep appreciation to the Operational Management Board for Fisheries *Refugia* in Trat Province and all participants for their active participation and intervention. She gave her satisfaction over the fruitful results of the workshop, particularly the draft management plan for fisheries *refugia* at Trat Site and conveyed her hope for the efficient management of short mackerel resources in the province. She thanked the Local Fishing Community Organization of Ban Nam Chieo Ecotourism Small-scale Fishing Boats for its warm host for the workshop. **Ms. Thitiporn** finally closed the workshop meeting and wished all participants safety back home.

Page 9 of 34

(Unofficial Translation)

Notification of Ministry of Agriculture and Cooperatives
Re: Prescribing Fishing Gears, Fishing Methods, Fishing Areas, and Conditions Prohibited from Fishing in some Parts of the Fishing Ground in Trat Province
B.E. 2565

Whereas some parts of the fishing ground in Trat Province are places of abundant aquatic animal resources, rich ecosystem, and significant fishing grounds, as well as a migration route for short mackerel population. It is found that particularly in the period from January to February every year, a large number of fully mature short mackerel migrate into the areas for inhabiting, taking refuge, and breeding. At present, however, it appears that some inappropriate fishing gears are used for fishing in such areas. If fishing by such fishing gears continues, it will cause catching a great quantity of short mackerel which affect the abundance of short mackerel resources. Thus, to control fishing so as not to degrade the sustainability of aquatic animal resources, particularly to prevent excess catch of short mackerel breeders which will result in enhancing their opportunity of spawning and propagation so that they can maintain their status as food sources for people and fisheries resources for sustainable fishing, it is expedient to impose conservation and management measures aiming at balancing the nature and maintaining sustainability of aquatic animal resources and ecosystem on the basis of precautionary principle.

By virtue of the provisions of Section 71, first paragraph (1) of the Royal Ordinance on Fisheries B.E. 2558 (2015), the Minister of Agriculture and Cooperatives hereby issues the Notification as follows:

Clause 1 In the period from 1 January to 29 February every year, no person shall fish in some parts of the fishing ground in Trat Province by the following fishing gears:

- (1) Purse seines fitted to motor vessels; and
- (2) Pair trawls fitted to motor vessels.

The boundaries of such areas appear on the map attached to this Notification.

Clause 2 This Notification shall come into force as from the day following date of its publication in the Government Gazette.

Notified on 26th May B.E. 2565 (2022)

Signed Chalermchai Srion

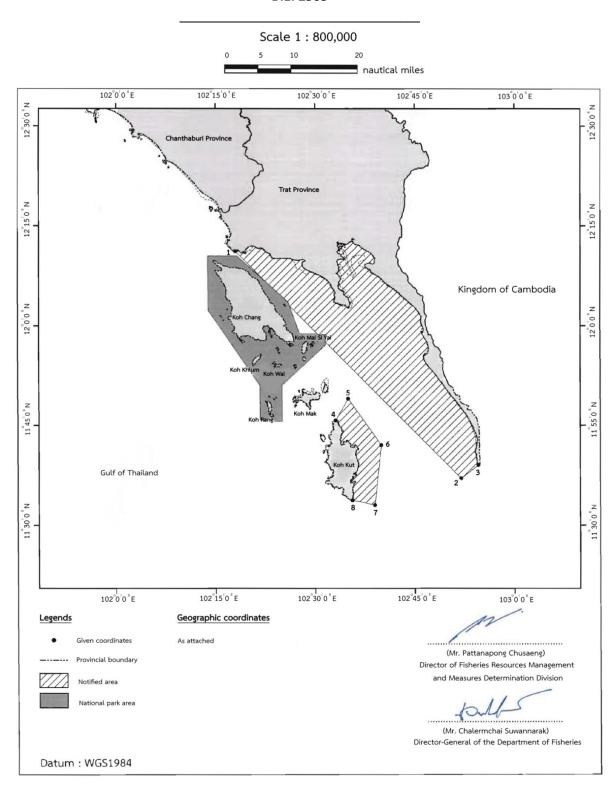
(Mr. Chalermchai Srion)

Minister of Agriculture and Cooperatives

(Unofficial Translation)

Map attached to Notification of Ministry of Agriculture and Cooperatives Re: Prescribing Fishing Gears, Fishing Methods, Fishing Areas, and Conditions Prohibited from Fishing in some Parts of the Fishing Ground in Trat Province

B.E. 2565



(Unofficial Translation)

Geographic coordinates for boundaries of the areas in some parts of the fishing ground in Trat Province prohibited from fishing by purse seines and pair trawls fitted to motor vessels

Point	Latitude North	Longitude East
1	12°11 ¹ 10.1040" (12°11.168 ¹)	102°18'01.1880" (102°18.020')
2	11°37'00.0000" (11°37.000')	102°52′00.0000″ (102°52.000′)
3	11°39'01.4040" (11°39.023')	102°54'33.5520" (102°54.559')
4	11°45 43.0920" (11°45.718')	102°33'08.2080" (102°33.137')
5	11°49'00.0000" (11°49.000')	102°35'00.0000" (102°35.000')
6	11 [°] 42 ['] 00.0000" (11 [°] 42.000 ['])	102°40'00.0000" (102°40.000')
7	11 ³ 33 00.0000" (11 ³ 33.000')	102°39'00.0000" (102°39.000')
8	11 [°] 33 ['] 42.9480 ["] (11 [°] 33.716 ['])	102°35'36.2760" (102°35.605')

(Unofficial Translation)

Notification of Trat Province No. 1524/2565

Re: Appointment of Operational Management Board for Fisheries Refugia in Trat Province

According to the mutual agreement of the Department of Fisheries and stakeholders in the coastal communities in five districts of Trat Province, namely, Muang Trat District, Khlong Yai District, Laem Ngop District, Koh Chang District, and Koh Kut District on the establishment of fisheries refugia, particularly for short mackerel breeders, at the area of 966,250 rai in the fishing ground of Trat Province, pursuant to Notification of Ministry of Agriculture and Cooperatives Re: Prescribing Fishing Gears, Fishing Methods, Fishing Areas, and Conditions Prohibited from Fishing in some Parts of the Fishing Ground in Trat Province, B.E. 2565, dated 26th May B.E. 2565 (2022); In order for effectively operational management and the achievement of being a fisheries

refugia, Operational Management Board for Fisheries Refugia in Trat Province shall be appointed, comprising the following members:

Director of Trat Fisheries Provincial Office 1. Advisor President of the Fisheries Association of Trat 2.

Chairman 3. Mayor of Had Lek Subdistrict

Vice-

Chairman

- Chief of Muang Trat Fisheries District Office Committee
- Chief of Khlong Yai Fisheries District Office Committee
- Chief of Koh Chang Fisheries District Office Committee
- 7. Chief of Laem Ngop Fisheries District Office
- Chief of Khao Saming Fisheries District Office Committee
- Head of Fisheries Administration and Management Group, **Fisheries** Provincial

Office

Committee

10. Fisheries Technical Officer, Rayong Marine Fisheries Research and Development

Center Commi

ttee

- 11. President Trat Small-scale Fishing Sea Watch Association Committee
- 12. President of the corporate Fisher Association of Khlong Yai District Committee
 - 13. Chairman of the Local Fishing Community Organization

of Koh Chang Ecotourism Small-scale Fishing **Boats** Committee

14. Chairman of the Local Fishing Community Organization

of Ban Nam Chieo Ecotourism Small-scale **Fishing Boats** Committee

15. Chairman of the Local Fishing Community Organization

of Committee	Khlong	Takhia	nn Sn	nall-scale	Fishing	Group 16.
	f the Local F	ishing Commi	unity Organi	zation		10.
of	Had	Lek	, ,	district	Fishing	Group
Committee						17.
Chairman of	f the Local F	ishing Commi	unity Organi:	zation		
of	Ban	Salak	Khok	Coastal	Fishing	Group
Committee						
18. Chairm	an of the Lo	cal Fishing Co	mmunity Or	ganization		
of E	Ban Pak	Khlong	Small-scale	Fishing	Conservation	Group
Committee						19.
Chairman of	the Local Fis	hing Communi	ity Organizati	on		
of	Ban	Khlong	Lord	Full-Egg-Crab	Bank	Group
Committee		· ·		30		•

20. Chairman of the Local Fishing Community Organization

of Koh Kut Small-scale Fishing Group Committee 21. Chai President of Ruam Association Purse Seine Committee

22. Chairman of the Local Fishing Community Organization

of Blue Swimming Crab in Ban Laem Klat Committee

- 23. Mr. Sak Sahwatdi, Representative of the Local Fishing Community
 Organization of Ao Yai Coastal Small-scale Fishing Conservation Group
 Committee
- 24. Mr. Phaiwan Siin, a member of Trat Marine and Coastal Resources Committee

Committee

25. Representative of Sustainable Development Foundation Committee 26.

Chairman of the Local Fishing Community Organization

of Nom Klao Marine Conservation Group Committee and

Secretary

Terms of Reference for Operational Management Board for Fisheries *Refugia* in Trat Province are:

- 1. Provide communities with management approaches in the area in accordance with Notification of Ministry of Agriculture and Cooperatives Re: Prescribing Fishing Gears, Fishing Methods, Fishing Areas, and Conditions Prohibited from Fishing in some Parts of the Fishing Ground in Trat Province, B.E. 2565, dated 26th May B.E. 2565 (2022);
- 2. Cooperate with relevant agencies in planning and implementing activities and projects for area management in fisheries *refugia* site;
- 3. Review and evaluate progress in implementation of the activities and projects, and make an improvement for the effectiveness of the area management;
- 4. Monitor fishing activities in fisheries *refugia* site in accordance with the Notification and coordinate with relevant agencies; and
- 5. Conduct any other activities that contribute to the effectiveness of the fisheries management for the sustainability of fisheries resources and ecosystem in fisheries *refugia* site.

This Notification shall be effective from now on.

Notified on 25th August B.E. 2565 (2022)

SEAFDEC/UNEP/GEF/Thailand/47

Signed Chamnanwit Terat
(Mr. Chamnanwit Terat)
Governor of Trat Province

AGENDA

TIME	AGENDA
08:30-09:00	REGISTRATION
09:00-09:20	AGENDA 1 OPENING OF THE WORKSHOP
	 1.1 INTRODUCTION OF THE WORKSHOP 1.2 KEYNOTE ADDRESS BY DIRECTOR OF TRAT FISHERIES PROVINCIAL OFFICE 1.3 INTRODUCTION OF WORKSHOP AGENDA AND PARTICIPANTS
09:20-10:10	AGENDA 2 PRESENTATION ON BACKGROUND AND PROCESSES FOR ESTABLISHING FISHERIES <i>REFUGIA</i> AT TRAT SITE
10:10-10:30	BREAK NETWORKING
10:30-11:00	AGENDA 3 PRESENTATION ON MARINE FISHERIES MANAGEMENT PERSUANT TO ROYAL ORDINANCE ON FISHERIES B.E. 2558 (2015)
11:00-11:30	AGENDA 4 CASE STUDY ON FISHERIES RESOURCES MANAGEMENT IN BAN NAM CHIEO, MUANG DISTRICT, TRAT PROVINCE
11:30-12:00	AGENDA 5 PRESENTATION ON FISHERIES RESOURCES MANAGEMENT BASED ON EAFM
12:00-13:00	LUNCH BREAK
13:00-15:00	AGENDA 6 DISCUSSION ON FISHERIES REFUGIA OPERATIONAL MANAGEMENT PLAN AT TRAT SITE
15:00-15:20	BREAK NETWORKING
15:20-16:45	AGENDA 6 DISCUSSION ON FISHERIES REFUGIA OPERATIONAL (CONT.) MANAGEMENT PLAN AT TRAT SITE
16:45-17:00	AGENDA 7 CLOSURE OF THE WORKSHOP

ANNEX 4

LIST OF PARTICIPANTS

Operational Management Board for Fisheries *Refugia* in Trat Province

1.	Ms. Thitiporn Laoprasert	Director of Trat Fisheries Provincial Office	Advisor
2.	Mr. Narong Chaisiri	President of the Fisheries Association of Trat	Chairman
3.	Mr. Kittipomg Hanpon	Deputy Mayor of Had Lek Subdistrict V (represented Mayor)	ice-Chairman
4.	Ms. Sirint chaiya	Chief of Khlong Yai Fisheries District Office	Committee
5.	Mr. Somboon Thanyaphuet	Chief of Koh Chang Fisheries District Office	Committee
6.	Ms. Nongnut Sillapasarn	Chief of Laem Ngop Fisheries District Office	Committee
7.	Acting Sub Lt. Ploynisa Puangbuppa (Ms.)	Chief of Khao Saming Fisheries District Office	Committee
8.	Ms. Kanjana Ongpao	Fisheries Officer, Fisheries Administration and Management Group, Trat Fisheries Provincial Office (represented Head)	Committee
9.	Mr. Udom Khrueniam	Senior Fisheries Technical Officer, Rayong Marine Fisheries Research and Development Center	Committee
10.	Ms. Prawing Nimmak	President of Trat Small-scale Fishing Sea Watch Association	Committee
11.	Mr. Danai Chanthasi	Chairman of the Local Fishing Community Organization of Koh Chang Ecotourism Small-scale Fishing Boats	Committee
12.	Ms. Poolsuk Noonvong	Member of the Local Fishing Community Organization of Ban Nam Chieo Ecotourism Small- scale Fishing Boats (represented Chairman)	Committee
13.	Ms. Ganya Gasee	Member of the Local Fishing Community Organization of Khlong Takhian Small-scale Fishing Group (represented Chairman)	Committee
14.	Mr. Lawe Rattanawarn	Member of the Local Fishing Community Organization of Had Lek Sub-district Fishing Group (represented Chairman)	Committee
15.	Mr. Nawi Kamjadphai	Chairman of the Local Fishing Community Organization of Ban Pak Khlong Small-scale Fishing Conservation Group	Committee
16.	Ms. Wawmanee Muennut	Member of the Local Fishing Community Organization of Ban Khlong Lord Full-Egg-Crab Bank Group (represented Chairman)	Committee
17.	Mr. Surachai Rumpai	Chairman of the Local Fishing Community Organization of Koh Kut Small-scale Fishing Group	Committee
18.	Mr. Yongyut Chamhan	Member of Ruam Chai Purse Seine Association (represented President)	Committee
19.	Ms. Phaephilai Singkheaw	Member of the Local Fishing Community Organization of Blue Swimming Crab in Ban Laem Klat (represented Chairman)	Committee

20.	Mr. Montree Thammachot	Chairman of the Local Fishing Community Organization of Ao Yai Coastal Small-scale Fishing Conservation Group	Committee
21.	Mr. Phaiwan Siin	member of Trat Marine and Coastal Resources Committee	Committee
22.	Ms. Waranthorn Kaewtunkham	Representative of Sustainable Development Foundation	Committee
Resou	rce Persons		
1.	Ms. Ratana Munprasit	Assistant for Fisheries <i>Refugia</i> Project for Departm Fisheries	ent of
2.	Mr. Pavarot Noranarttragoon, Ph.D.	Head of Fisheries Resources Assessment Group, M Fisheries Research and Development Division, Dep Fisheries	
3.	Mr. Akanit Kueapueg	Senior Fisheries Technical Officer, Chumphon Mari Fisheries Research and Development Center, Depa Fisheries	
4.	Mr. Morasum Nuchsopon	Chairman of the Local Fishing Community Organizat Nam Chieo Ecotourism Small-scale Fishing Boats, T	
Office	rs of Department of Fisheries		
1.	Ms. Praulai Nootmorn	Executive Advisor for Fisheries Management	
2.	Mr. Tanut Srikum	Director, Rayong Marine Fisheries Research and De Center	evelopment
3.	Ms. Suphalak Ruaylap	Senior Fisheries Technical Officer, Rayong Marine I Research and Development Center	Fisheries
4.	Mr. Kriengkri Attanartwong	Fisheries Technical Officer, Rayong Marine Fisherie and Development Center	es Research
5.	Ms. Wareerin Premrit	Fisheries Technical Officer, Rayong Marine Fisherie and Development Center	es Research
6.	Ms. Manusanun Sornjunsri	Fisheries Technical Officer, Chumphon Marine Fish Research and Development Center	eries
7.	Mr. Jaroonsak Thangmat	Fisheries Technical Officer, Chumphon Marine Fish Research and Development Center	eries
8.	Mr. Warut Lamchiak	Fisheries Officer, Trat Fisheries Provincial Office	

Fisheries *Refugia* Project Officers for Department of Fisheries

1.	Ms. Panita Choopan	Fisheries Refugia Project Technical Officer
2.	Ms. Nattha Chalomklang	Fisheries <i>Refugia</i> Project Officer
Obser	vers	
1.	Ms. Tassanee Rumpai	Member of the Local Fishing Community Organization of Koh Kut Small-scale Fishing Group
2.	Ms. Orasa Seewongsa	Member of Ban Nam Chieo Tourism Community Enterprise

SEAFDEC/UNEP/GEF/Thailand/47

rprise
rprise
rprise
•


.....

PRESENTATION OF BACKGROUND AND PROCESSES FOR ESTABLISHING FISHERIES *REFUGIA*AT TRAT SITE






















การดำเนินโครงการ "พื้นที่หลบภัยสัตว์น้ำ ๆ" ในจังหวัดตราด ระหว่างปี 2560-2565 สำรวจข้อมูลเบื้องต้นเกี่ยวกับกลุ่มชาวประมงพื้นบ้าน และพื้นที่ดำเนินโครงการข ณ ช่องช้าง จังหวัดตราด และอำเภอเมืองตราดในปี 2560 จำนวน 2 ครั้ง

ผลการดำเนินงาน

- รับทราบข้อมูลพื้นฐานด้านชุมชนประมง การทำประมง และผู้มีส่วนได้ ส่วนเสียในการจัดการทรัพยากรประมง
- จัดตั้งคณะกรรมการบริหารจัดการพื้นที่หลบภัยสัตว์น้ำเพื่อการประมงที่ยั่งยืน ในจังหวัดตราด











ประชุมคณะกรรมการบริหารจัดการพื้นที่หลบภัยสัตว์น้ำเพื่อการประมงที่ยั่งยืนในจังหวัดตราด จำนวน 3 ครั้ง



ผลการประชุม
 คณะกรรมการเห็นชอบปลาทูเป็นสัตว์น้ำเป้าหมายในจังหวัดตราด และ
 แนะนำการจัดทำข้อมูลวิชาการเพิ่มเติมเพื่อกำหนดพื้นที่และมาตรการจัดการในพื้นที่ เพื่อ
 นำเสนอต่อชมชนพิจารณา รวมทั้งเห็นชอบรายชื่อคณะกรรมการบริหารจัดการพื้นที่หลบภัยฯ

การชี้แจงเรื่องการจัดทำพื้นที่หลบภัยสัตว์น้ำต่อที่ประชุม<u>สมาคมประมงจังหวัดตราด</u> เมื่อวันที่ 31 มกราคม 2563

ผลการประชุม

- ที่ประชุมรับทราบและเห็นด้วยกับการดำเนินโดรงการฯ และการประชุมรับฟังความ ดิดเห็นในทุกอำเภอชายฝั่งทะเล ในพื้นที่จังหวัดตราด
- 2. ที่ประชุมเสนอแนะให้มีการประชาสัมพันธ์กำหนดการประชุมให้ชาวประมง รับทราบอย่างทั่วถึงทั้งประมงพื้นบ้าน ประมงพาณิชย์ และผู้มีส่วนได้ส่วนเสีย รวมทั้ง รายละเอียดของมาตรการและผลกระทบที่จะเกิดขึ้นอย่างชัดเจน

ประชุมรับฟังความคิดเห็นของชุมชนต่อการกำหนดขอบเขตพื้นที่และมาตรการบริหาร จัดการในพื้นที่หลบภัยสัตว์น้ำจังหวัดตราด ระหว่างวันที่ 13 – 18 กรกฎาคม 2563



<u>ผลการประชุม</u> ชาวประมง ผู้มีส่วนได้ส่วนเสีย ผู้นำองค์กรปกครองส่วนท้องถิ่น เข้าร่วมประชุมเสนอความคิดเห็นจำนวน 371 คน ประกอบค้วย

อำเภอเมือง 69 คน อำเภอแหลมงอบ 69 คน อำเภอคลองใหญ่ 101 คน อำเภอเกาะช้าง 66 คน และอำเภอเกาะกูค 66 คน

โดยมีผลสรุปความคิดเห็นในแนวทางการบริหารจัดการพื้นที่ ดังนี้







1 400000

ที่ประชุมทั้ง 5 อำเภอ เห็นท้องกันในการกำหนดช่วงเวลาห้ามทำการประมงปลาทูในช่วง แม่ปลาทูไข่แก่ ระหว่างเดือนมกราคม – กุมภาพันธ์ ของทุกปี

2. เครื่องมือประมง:

อำเภอเมือง เกาะช้าง และเกาะกุด เห็นชอบให้เครื่องมือที่ควรห้ามทำการประมงในช่วง ระยะเวลาดังกล่าว ได้แก่ อวนล้อมจับ อวนลากคู่ และอวนลอยปลาทู

<u>อำเภอแหลมงอบ</u> เห็นขอบให้เครื่องมือที่ควรห้ามทำการประม^ง ได้แก่ เครื่องมือประมง พาณิขย์ทุกขนิด และอวนลอยปลาทูที่มีสัดส่วนปลาทูในผลการจับมากกว่าร้อยละ 10 (ใน เรื่องตับ

อำเภอคลองใหญ่ เห็นขอบให้เครื่องมือที่ควรท้ามทำการประมง ได้แก่ อวนล้อมจับ อวน ลากคู่ และอวนลอยปลาทูที่มีสัคส่วนปลาทูในผลการจับมากกว่าร้อยละ 10 (ในเบื้องค้น)










3. ขอบเขตพื้นที่:

<u>อำเภอเมือง เกาะช้าง และแหลมงอบ</u> เห็นชอบให้พื้นที่หลบภัย มีเส้นขอบเขตลากเป็น เส้นตรงจากแหลมลิงทำบลบางปิด อำเภอแหลมงอบ จังหวัดตราด ไปจรดแผ่นดินสุดชายแดนที่ บ้านหาดเล็ก ตำบลหาดเล็ก อำเภอดลองใหญ่ จังหวัดตราด

รวมพื้นที่ 1,139.89 ตารางกิโลเมตร









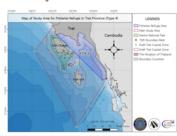




อำเภอคลองใหญ่ เห็นชอบให้พื้นที่หลบภัย มีเส้นขอบเขตที่ลากเป็นเส้นตรงจาก แหลมลิงทำบลบางปิด อำเภอแหลมงอบ จังหวัดตราด ไปจรดปลายเส้นเขตห่างฝั่ง 3 ไมล์ทะเล สุดชายแดน บ้านหาดเล็ก ตำบลหาดเล็ก อำเภอกลองใหญ่ จังหวัดตราด

รวมพื้นที่ 1,375.35 ตารางกิโลเมตร














<u>อำเภอเกาะกด</u> เห็นชอบให้พื้นที่หลบภัยมี 2 บริเวณ คือ

- บริเวณชายฝั้งจังหวัดตราด ที่มีเส้นขอบเขตที่ลากเป็นเส้นตรงจากแหลมสิง ตำบลบางปิด อำเภอแหลมงอบ ไปจรดปลายเส้นเขตห่างฝั่ง 3 ไมล์ทะเล สุดชายแดนบ้านหาดเล็ก อำเภอดลอง ใหญ่พื้นที่ 1,375.35 ตารางกิโลเมตร
 - 2. เขตทะเลห่างฝั่ง 3 ใมล์ทะเล ด้านทิศตะวันออกเกาะกูด

พื้นที่ 169.65 ตารางกิโลเมตร






การประชุม<u>คณะกรรมการประมงประจำจังหวัดตราด</u> เมื่อวันที่28 กันยายน 2563

ผลการประชุม

- 1. คณะกรรมการเห็นชอบเป็นเอกฉันท์ให้มีช่วงเวลาห้ามทำการประมงปลาทุระหว่าง เคือนมกราคม – กุมภาพันธ์
- 2. คณะกรรมการเสียงส่วนใหญ่เห็นชอบห้ามเครื่องมืออวนล้อมจับ อวนลากคู่ และ อวนลอยปลาทูทำการประมงในช่วงเวลาดังกล่าว โดยยังคงให้มีการพิจารณาตามข้อเสนอ ของที่ประชุมในอำเภอแหลมงอบและอำเภอคลองใหญ่ นั่นคือ ในกรณีอวนลอย จะ พิจารณาห้ามเฉพาะอวนมีสัคส่วนปลาทูในผลจับมากกว่าร้อยละ 10 (หรือตามที่จะตกลง กัน) ซึ้งในประเด็นนี้ ศูนย์วิจัยและพัฒนาประมงทะเลจังหวัดระยองได้ดำเนินการสำรวจ และเครียมข้อมูลวิชาการในลำดับต่อมา

ผลการประชุม (ต่อ)

 คณะกรรมการเห็นชอบเป็นเอกฉันท์ให้พื้นที่ตามข้อเสนอของประชาคมเกาะกูด เป็น พื้นที่ห้ามทำการประมงปลาทูด้วยเครื่องมือและในช่วงเวลาตามข้อ 1. และ 2.



ผลการศึกษาด้านผลจับปลาทูจากอวนลอยปลาทูในจังหวัดตราด


- วันที่ 1 ธันวาคม 2563 31 มีนาคม 2564 ศูนย์วิจัยและพัฒนาประมงทะเสระยองออกเก็บตัวอย่าง ผลจับปลาทูจากเครื่องมืออวนลอยปลาทูในจังหวัดตราด ประกอบการรวบรวมข้อมูลย้อนหลัง การศึกษาผลจับปลาทุระหว่างปี 2561 - 2564 สรุปได้ดังนี้ 1. เครื่องมืออวนลอยปลาทุมิสัคส่วนของปลาทูในผลจับร้อยละ 1.24 - 7.32
- 2. จำนวนเรือประมงอวนล้อยปลาทูมิสัคส่วนน้อย เมื่อเทียบกับจำนวนที่นบ้านทั้งหมดในจังหวัดตราด นอกจากนี้ พบว่า อวนล้อมจับ และอวนลากคู่ เป็นเครื่องมือประมงสำคัญที่จับปลาทู โดยจับได้ปลาทูในปริมาณมากกว่าร้อยละ 60 ของผลจับปลาทูทั้งหมดในจังหวัดตราด
- วันที่ 11 สิงหาคม 2564 ที่ประชุมคณะกรรมการวิชาการระดับชาติของประเทศไทยที่จารณาข้อมูล วิชาการของการทำประมงปลาทูในจังหวัดตราด มีมติเห็นชอบให้ห้ามเครื่องมืออวนล้อมจับ และอวน ลากคู่ โดยไม่ห้ามเครื่องมืออวนลอยปลาทู ทำการประมงในพื้นที่หลบภัยสัตว์น้ำที่กำหนด




ลำดับการดำเนินการออกประกาศพื้นที่หลบภัยสัตว์น้ำจังหวัดตราด



- •วันที่ 1 ธันวาคม 2564 จังหวัดตราคเสนอเรื่อง การประกาศกำหนดห้ามมิให้เครื่องมือ ประมงบางประเภททำการประมงในที่จับสัตว์น้ำบางส่วนของจังหวัดตราด ให้กรมประมง พิจารณา เพื่อเสนอต่อรัฐมนตรีว่าการกระทรวงเกษตรและสหกรณ์อนุมัติ
- •วันที่ 24 กุมภาพันธ์ 2565 ที่ประชุมคณะกรรมการพิจารณากำหนดมาตรการอนุรักษ์ ทรัพยากรสัตว์น้ำ กรมประมง มีมติเห็นชอบต่อการออกประกาศฯ และมอบหมายให้ หน่วยงานที่เกี่ยวข้องคำเนินการยกร่างประกาศฯ
- วันที่ 4 เมษายน 2565 ที่ประชุมรับฟังความคิดเห็นสมาคมการประมงแห่งประเทศไทย มืมติเห็นชอบต่อการออกประกาศฯ
- วันที่ 26 พฤษภาคม 2565 รัฐมนตรีว่าการกระทรวงเกษตรและสหกรณ์ ลงนามประกาศฯ
- วันที่ 21 มิถุนายน 2565 เผยแพร่ประกาศฯ ในราชกิจจานุเบกษา









<u>สรุปประกาศพื้นที่หลบภัยสัตว์น้ำสำหรับปลาทูในจังหวัดตราด</u>

- ห้ามเครื่องมือประมงอวนล้อมจับ และ อวนลากคู่ ทำการ ประมงในพื้นที่หลบภัยสัตว์น้ำจังหวัดตราค
- ห้ามเครื่องมือดังกล่าวทำการประมงในที่หลบภัยสัตว์น้ำ ในช่วงเดือนมกราคม-กุมภาพันธ์ ของทุกปี เนื่องจากเป็นช่วง ปลาทูมิใช่แก่
- 3. ขอบเขตของพื้นที่หลบภัยสัตว์น้ำ ได้แก่
- ขอบเขตพื้นที่ลากเป็นเส้นตรงจากแหลมลิง ด้าบลบางปิด อำเภอแหลมงอบ จังหวัดตราค ไปจรดปลายเส้นเขตท่างทั้ง
 3 ไมล์ทะเลสูตรายแคนบ้านหาดเล็ก อำเภอดลองใหญ่
 จังหวัดตราด รวมพื้นที่ 1,376.35 ตร.กม. (860,219 โร)
- และเขตทะเลห่างฝั่ง 3 ไมล์ทะเลด้านทิศตะวันออกของ เกาะกูค พื้นที่ 169.65 ตร.กม. (106,031 ไร่)

รวมพื้นที่ทั้งทมด 1,546 ตร.คม. (966,250 ไร่)

การแต่งตั้งคณะกรรมการเพื่อการบริหารจัดการพื้นที่หลบภัยสัตว์น้ำในจังหวัดตราด

• วันที่ 8 กรกฎาคม 2565 ที่ประชุมคณะกรรมการบริหารจัดการพื้นที่หลบภัยสัตว์น้ำ เพื่อการประมงที่ยั่งยืนในพื้นที่จังหวัดตราด เห็นควรให้มีการแต่งตั้งกรรมการชุดใหม่ เพื่อให้เกิดความเหมาะสมในการบริหารจัดการพื้นที่ และเฉพาะเจาะจงที่ชุมชนที่เกี่ยวข้อง จึงมีมติเสนอรายชื่อผู้แทนชุมชน และองค์กรที่เกี่ยวข้องเพื่อแต่งตั้งเป็น คณะกรรมการ เพื่อการบริหารจัดการพื้นที่หลบภัยสัตว์น้ำในจังหวัดตราด

•วันที่ 25 สิงหาคม 2565 ผู้ว่าราชการจังหวัดตราด ลงนามในคำสั่งจังหวัดตราด เรื่อง แต่งตั้งคณะกรรมการเพื่อการบริหารจัดการพื้นที่หลบภัยสัตว์น้ำในจังหวัดตราด







การดำเนินการเพื่อบริหารจัดการพื้นที่หลบภัยสัตว์น้ำในจังหวัดตราด

จัดทำแผนการบริหารจัดการพื้นที่หลบภัยสัตว์น้ำในจังหวัดตราด

- วิสัยทัศน์
- ระบุกลุ่มผู้มีส่วนได้ส่วนเสีย
- ขอบเขตหน่วยบริหารจัดการ
- ปัญหา
- เป้าหมาย
- วัตถุประสงค์
- ตัวชี้วัด
- เกณฑ์มาตรฐาน
- แนวทางปฏิบัติ
- หน่วยงานที่รับผิดชอบ

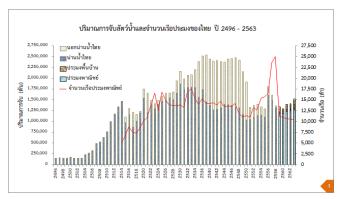




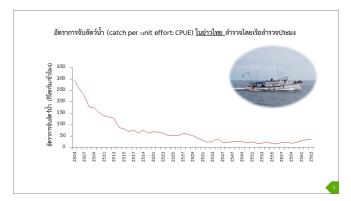
PRESENTATION OF MARINE FISHERIES MANAGEMENT PERSUANT TO ROYAL ORDINANCE ON FISHERIES B.E. 2558 (2015)

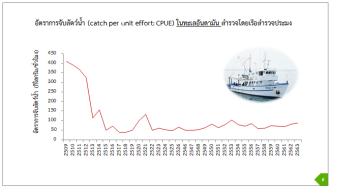






	Production (average per year)			Production (average per year) Production					- Percentage
	1980s	1990s	2000s	2010s	2017	2018	2019	2020	of total, 2020
China	3.82	9.96	12.43	13.24	13.19	12.68	12.15	11.77	15
Indonesia	1.74	3.03	4.37	5.98	6.56	6.71	6.56	6.43	8
Peru (total)	4.14	8.10	8.07	5.13	4.13	7.15	4.80	5.61	7
Peru (excluding anchoveta)	2.50	2.54	0.95	1.01	0.83	0.96	1.29	1.22	
Russian Federation	1.51	4.72	3.20	4.28	4.59	4.84	4.72	4.79	6
United States of America	4.53	5.15	4.75	4.89	5.01	4.77	4.81	4.23	5
India	1.69	2.60	2.95	3.55	3.94	3.62	3.67	3.71	5
Viet Nam	0.53	0.94	1.72	2.70	3.15	3.19	3.29	3.27	4
lapan	10.59	6.72	4.41	3.48	3.19	3.26	3.16	3.13	4
Nonway	2.21	2.43	2.52	2.30	2.39	2.49	2.31	2.45	3
Chile (total)	4.52	5.95	4.02	2.16	1.92	2.12	1.98	1.77	2
Chile (excluding anchoveta)	4.00	4.45	2.75	1.40	1.29	1.27	1.23	1.27	
Philippines	1.32	1.68	2.10	1.92	1.72	1.65	1.67	1.76	2
Thailand	2.08	2.70	2.38	1.46	1.30	1.39	1.41	1.52	2
Malaysia	0.76	1.08	1.31	1.46	1.47	1.45	1.46	1.38	2
Republic of Korea	2.18	2.25	1.78	1.56	1.35	1.39	1.41	1.36	2





ุ มาตรการการจัดการประมงตาม พรก.การประมง <u>การปฏิรูประบบการจัดการประมง</u>

<u>อดีต</u> พระราชบัญญัติการประมง พ.ศ. 2490 Open access fishery การประมงแบบเสรี <u>บ้อจุบัน</u> พระราชกำหนดการประมง พ.ศ. 2558 Limited access fishery การประมงแบบจำกัดสิทธิ

หลักการบริหารจัดการทรัพยากรภายใต้<u>พระราชกำหนดการประมง พ.ศ. 2558</u>

มาธรา 12 บาบัญญัติในหมาคนี้มีวักลุประสงค์เพื่อกำหนดนโยบายและกำกับคูแล
การบริหารจัดการด้านการประมง และการอนุรักษ์ทรัพยากรสัตว์น้ำให้เป็นไปตามหลัก
ธรรมากิบาล และส่งเสริมการมีส่วนร่วมของผู้ที่เกี่ยวข้อง เพื่อให้การบริหารจัดการทรัพยากร
<u>ลัตว์น้ำอยู่ในการที่เหมาะสม และสามารถทำการประมงใต้อย่างทั้งขึ้น โดยใช้หลักฐานทาง
วิทยากาสคร์ที่สีที่สุด และคำนึงถึงปัจจัยทางเศรษฐกิจ สังคม และสิ่งแวดถ้อม ภายใต้แนวทางการ
รักษาสนุดลของระบบนิเวศและหลักข้องกันล่วงหน้อง ที่ คลอดจนเพื่อรักษาหรือพื้นฟุระดับ
ทรัพยากรสัตว์น้ำให้อยู่ในระดับที่สามารถก่อให้เกิดผลิตผลสูงสุดของสัตว์น้ำที่สามารถทำการ
ประมงให้อย่างยังขึ้น โดย<u>พีการข้องกันค่องคลิดการทำการประมงที่เกินกัดค์การผลิต</u>และ
จัดความสามารถในการทำการประมงส่วนเกินเพื่อควบสุทมให้การทำการประมงเมิดอบันทอน
ความตับของทรัพยากรสัตว์น้ำ</u>

4

หลักการบริหารจัดการทรัพยากรภายใต้พระราชกำหนดการประมง พ.ศ. 2558

มาทรา 13 ให้มีคณะกรรมการคณะหนึ่งเรียกว่า "คณะกรรมการนโยบายการประมงแห่งชาติ" ประกอบด้วย นายกรัฐมนตรี เป็นประธานกรรมการ รัฐมนตรีว่าการกระทรวงเกษตรและสหกรณ์ เป็นรองประธานกรรมการ - กรรมการ โดยตำแหน่ง 11 คน

- ผู้ทรงคุณวุฒิ ไม่เกิน 10 คน

มาตรา 19 คณะกรรมการมีอำนาจหน้าที่กำหนคนโยบาย และกำกับการบริหารจัดการการประมง ดังค่อไปนี้ (1) กำหนคนโยบายการพัฒนาการประมงในน่านน้ำไทยให้สอดคล้องกับปริมาณของทรัพยากรสัตว์น้ำ และชิดความสามารถในการทำการประมง โดยคำนึงถึง<mark>จูลอ้างอิ</mark>งเป็นสำคัญ

- (2) กำหนดนโยบายการส่งเสริม พัฒนาและการแก้ใบปัญหาการประมงนอกน่านน้ำไทย
- (3) กำหนดนโยบายการพัฒนาการเพาะเลี้ยงสัตว์น้ำของประเทศ
- (4) กำหนดนโยบายการพัฒนาอุตสาหกรรมต่อเนื่องค้ำนการประมงของประเทศ
- (5) กำหนดมาตรการในการดำเนินการควบคุมให้บรรถุตามนโยบายตาม (1)(2)(3)และ(4)
- (6) กำหนดปริมาณสูงสุดของสัตว์น้ำที่จะทำการประมงในน่านน้ำไทย

มาตรา 23 เพื่อให้เป็นไปตามนโยบายตามมาตรา 19 ให้กรมประมงคำเนินการ<mark>จัดทำแผนบริหารจัดการการประมง</mark> ให้สอดคล้องกับนโยบายดังกล่าวเสนอคณะกรรมการพิจารณา

มาตรา 24 แผนบริหารจัดการการประมงตามมาตรา 23 อย่างน้อยต้องครอบคลุมแนวทางดำเนินการในเรื่อง ดังต่อไปนี้ (1) แนวทางในการออกใบอนุญาตทำการประมงให้สอดคล้องกับขีดความสามารถในการทำการประมง และปริมาณ ผลิตผลสูงสุดของสัตว์น้ำที่สามารถทำการประมงได้อย่างยั่งอื่น โดยใช้<u>จูกอ้างอิงเป็นฐานในการพิจารณา</u>

- (2) แนวทางการฟื้นฟูทรัพยากรสัตว์น้ำให้กลับสู่สภาวะปกติตามธรรมชาติ
- (3) แนวทางในการลดจำนวนเรือประมงที่ทำการประมงพาณิชย์
- (4) แนวทางในการลดจำนวนการทำการประมงโดยไม่ชอบด้วยกฎหมาย
- (5) แนวทางในการแก้ไขปัญหาประโยชน์ขัดแย้งระหว่างประมงพื้นบ้านและประมงพาณิชย์
- (6) แนวทางการป้องกันมิให้มีการจับสัตว์น้ำที่ยังโตไม่ได้ขนาด (7) แนวทางการพัฒนาข้อมูลเกี่ยวกับการประมง
- (8) แนวทางการเสริมสร้างกา รบริหารจัดการการประมง



มาครา 36 ผู้ใดจะ<u>ทำการประมงพาฒิชต์</u>ต้องให้รับใบอนุญาททำการประมงพาฒิชต์จากอธิบดิหรือผู้ชึ่งอธิบดิมอบหมาย <u>การออกใบอนุญาตตามวรรดหนึ่ง</u> ให้ออกสำหรับเรือประมงแต่ละสำ และในใบอนุญาตค้องระบุจำนวนและ ประเภทเครื่องมือทำการประมงที่ได้รับอนูญาทให้ใช้ทำการประมงพื้นที่การทำการประมง ปริมาณสัตว์น้ำสูงสุดที่อนุญาต ให้ทำการประมง หรือหัวงเวลาที่กำหนดให้ทำการประมงได้ <u>ให้สอดคล้องกับจิดความสามารถในการทำการประมง และ</u> ปริมาณผลิตผลสูงสุดของสัตว์น้ำที่สามารอทำการประมงอย่างยังมีนที่กำหนดไว้ในเผนณิริหารจัดการการประมง โดยจะ ออกใบอนุญาดให้แก่บุคคลใดเกิบจำนวนที่รัฐแหลรีประกาศกำหนดมิได้

การกำหนดจำนวนวันทำการประมง

<u>ชนิดเครื่องมือ</u>	<u>อ่าวไทย</u>	<u>ทะเลอันคามัน</u>
อวนลาก	240 วัน/ปี	270 วัน/ปี
อวนล้อมจับ	240 วัน/ปี	255 วัน/ปี
อวนล้อมจับปลากะตัก อวนครอบ/ช้อน/ยกปลากะตัก	255 วัน/ปี	225 วัน/ปี



มาตรา 32 ผู้ใจจะ<u>ทำการประมงพื้นบ้านโดยใช้เรื่อประมง ห</u>รือเครื่องมือที่มีขนาดหรือลักษณะตามที่อธิบดี ประกาศกำหนด <u>ต้องได้รับใบอนุญาตทำการประมงพื้นบ้านจากอธิบดี</u> หรือผู้ชื่ออธิบดิมอบหมาย เว้นแต่เป็นการ ใช้เรือประมงโดยใช้เครื่องมือทำการประมงประเภทที่อธิบดีประกาศกำหนด

การออกใบอนุญาคตามรรรคหนึ่ง ต้องระบุจำนวนและประเภทเครื่องมือทำการประมงที่ได้รับอนุญาค ให้ใช้ทำการประมง พื้นที่การทำการประมง หรือเงื่อนไขขึ้นใดที่จำเป็น<u>เพื่อให้สอดคล้องกับแผนบริหารจัดการ การประมง</u> และในกรณีเป็นการทำการประมงไตยใช้เรือประมงให้ออกให้แก่เจ้าของเรือประมงและสำหรับ เรือประมงแต่ละลำ ไดยจะออกใบอนุญาตให้แก่บุคคลใดเกินจำนวนที่รัฐมนตรีประกาศกำหนดมิได้





หมวด 5 มาตรการอนุรักษ์และบริหารจัดการ

มาตรา 67 ห้ามมิให้ผู้ใดใช้หรือมีไว้ในครอบครองเพื่อใช้ซึ่งเครื่องมือทำการประมงดังต่อไปนี้

- 1. เครื่องมือโพงพาง
- 2. เครื่องมือถอบพับได้ หรือไอ้โง่
- 3. เครื่องมืออวนลากที่มีช่องตาอวนกันถุงขนาดที่ประกาศกำหนด
- 4. เครื่องมือวนรุน ยกเว้นเครื่องมืออวนรุนเคย
- 5. ท้ามใช้เครื่องมืออวนล้อมจับขนาดตาอวนเล็กกว่า 2.5 ชม. ในเวลากลางคืน

มาตรา 68 ผู้ใดใช้เครื่องมืออวนรุนเคยที่ใช้ประกอบเรือยนต์ ต้องปฏิบัติตามเงื่อนไขที่รัฐมนตรี ประกาศกำหนด

ประกา<mark>ชกระทรวงเกษตรและสหกรณ์</mark> เรื่อง กำหนดเงื่อนไพเกี่ยวกับรูปแบบของอวน ขนาดของเรือ วิธีที่ใช้ บริเวณพื้นที่ และระยะเวลาในการทำการประมงที่ผู้ทำการประมงด้วย<u>เครื่องมืออวนรุนเคย</u> ที่ใช้ประกอบเรือยนศ์ทำการประมงต้องปฏิบัติ พ.ศ. 2562

สาระสำคัญ

- 1. เรืออวนรุนเคยขนาคตั้งแต่ 10 ตันกรอสขึ้นไป ต้องทำการประมงนอกเขตทะเลชายฝั่ง
- 2. เรืออวนรุนเคยขนาดน้อยกว่า 10 ตันกรอส และเรือพื้นบ้านตาม ม.174 ต้องทำการประมงนอกเขต 1,000 เมตร
- 3. ห้ามติดไซ่ แต่ให้มีการถ่วงน้ำหนักได้ด้วยการติดตัวถ่วงน้ำหนักที่แนบกับเชือกคร่าวถ่าง
- 4. ขนาดช่องตาอวนไม่เกิน 2 x 2 มิลลิเมตร

มาตรา 69 ท้ามมีให้ผู้ใดใช้เครื่องมืออวนล้อมจับที่มีช่องตาอวนเล็กกว่า 2.5 เซนติเมตร ทำการประมงในเวลากลางคืน

มาตรา 70 ท้ามมีให้ผู้ใดทำการประมงในพื้นที่และในระยะเวลาฤดูฮัตว์น้ำมีใช่ หรือวางไข่ เลี้ยงตัวอ่อน หรือเวลาอื่นใดที่จำเป็นต่อการคู้มครองฮัตว์น้ำตามที่อธิบดีประกากกำหนด เรียงค่าวา เช่น ๑๓๕ คอนพิเศษ ๒๕ ง ราชกิจจานุเบาษา

b กุมภาพันธ์ batoa เล่น ลดส ตอนพิเศษ aboc c ราชกิจจานุนากษา b มิถุนายน (คสเวล

ประกาศกรมประมง เรื่อง กำหนดที่เกินอาระองกากกูตัวน้ำมีใช่ วางใช่ เคือตัวอ่ ในที่จับตั้งนี้ทางท่านของจัดเกิดประจานที่จัดน่ะ เพระบุรี สมุทรลดเวณ กรุงเทยเกรเตะ สมุทรปาการ แต่จัดเทรา และจะบุรี พ.ศ. halza

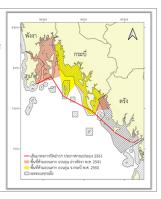
การห้ามการประมงในพื้นที่และในระยะเวลา ฤดูสัตว์น้ำมีใช่ หรือวางไข่ เลี้ยงตัวอ่อน (ปิดอ่าว)

- ฝั่งอ่าวไทย (2 ประกาศ)
- ฝั่งทะเลอันดามัน (1 ประกาศ)



<u>การห้ามการประมงในพื้นที่และในระยะเวลา</u> ฤดูสัตว์น้ำมีไข่ หรือวางไข่ เลี้ยงตัวอ่อน (ปิดอ่าว)

- ฝั่งอ่าวไทย (2 ประกาศ)
- ฝั่งทะเลอันดามัน (1 ประกาศ)



มาตรา 71 ให้รัฐมนตรีหรือคณะกรรมการประมงประจำจังหวัดมีอำนาจออกประกาศ ดังต่อไปนี้ (1) เครื่องมือทำการประมงตามรูปแบบของเครื่องมือ วิธีการทำการประมง พื้นที่ทำการประมง ขนาดของเรือประมงที่ใช้ประกอบการทำการประมง และเงื่อนไขอื่นที่ห้ามใช้ทำการประมง ในที่จับสัตว์น้ำ

(2) ข้อกำหนดที่ต้องปฏิบัติเกี่ยวกับสัตว์น้ำที่ถูกจับได้โดยบังเอิญ (3) พื้นที่ที่จะให้ใช้เครื่องมือทำการประมงที่ต้องใช้วิธีลงหลักปักผูก ขึง รั้ง ถ่วง หรือวิธีอื่นใด อันทำให้เครื่องมือนั้นอยู่กับที่ในเวลาทำการประมง

เล่ม ๑๓๙ ตอนพิเศษ ๑๙๑ ง ราชกิจจานุเบกษา ๒๓ มิถุนายน ๒๕๖๕

> ประกาศกระทรวงเกษตรและสหกรณ์ เรื่อง กำหนดเหลืองมือทำการประมง ริสิการทำการประมง ที่นที่ทำการประมง และเจื่อนใชที่ท่ามใช้ทำการประมง ในที่จับสัตว์บ้าบางส่วนของจังหวัดตราด พ.ศ. ๒๕๖๔

พ.ศ. ๒๐๒๕

โดยที่จับเข้ารับการตัวของรัพท์ตความเป็นเพื่อที่สัดตามอุดแลนทุกส่ออกรัพบากตัดรั้นวี
ระบบนิเวศ และเป็นเลงส่งทำการประเทที่สำคัญ รวมที่เบียนก็พารายทอพของประชาการปลาทุ
โดยเฉพาะในช่วงระทว่าเล่ยแดนการแล้นถึงยือแม่การที่เดียงดูการที่เรียงสุดที่ พวรในในช่วยที่มีปกษาของเริ่มเล่
เพลาะสังเกรด์ของ พยเบีย และแพร่งอาดที่ผู้ เป็นชำนานภาก และนี้จะงากกัจจุบันว่ากฎกว่าหนึ่ง
ก็ต่อกร่านการทำหน่วนเล่ยเล่ยให้สาดที่การประเทศเกรด์ขามาการแล้นและเหล่
ทำการประเทศเก็บสามาการที่สาดที่การประเทศเก็บสามาการที่เป็นสามาการที่เส่น กระหน่วยเก็บสามายุเดียนเขาส่วยจะที่พาการประเทศเก็บสามารถที่สนามาการกับสามารถที่เป็น เล่อเป็นของความอุเดียนเขาสนามาการที่สามารารไข่และแห่งของตันผู้ของปลายที่ผู้กฤกษ์ในเปรียกและ มาการกับและกร ขึ้นเป็นการที่เมื่อการในการวางให้และแห่งของตันผู้ของปลายที่ผู้กฤกษ์ในเปรียกมากเก็บสำเน มาการที่และเรารัพการที่เก็บความเลมอุดทางอามาการที่สามายากที่สามายการท่อนในสามาย อาที่เข้าของเทศเทคามในสามายกรางค่า 253คทที่นี้ (๑) แห่งพระราชทำหนดการประมอง พ.ศ. ๒๐๕๕ รัฐแมะที่ว่าการกระทรวลเกษตนละสหารณ์ ออกประกาศไร้ คือเล่นนี้ ข้อ อาทยในระจะรากคืนสามายกรณ เล่น 253คทที่นี้ ๒๐ แกรกหมี คือเล่นนี้ ของ ถูกเกรด์บริง ของถูกปี

ประกาศกระทรวงเกษตรและสหกรณ์ เรื่อง กำหนดเครื่องมือทำการประมง วิธีการทำการประมง และพื้นที่ทำการประมง ที่ห้ามใช้ทำการประมงในที่จับสัตว์น้ำเจตทะเลขายฝั่ง อาศัยดำบางตามความใน<u>นาครา ๗๐ (๑)</u> แห่งกระราชกำหนดการประมะ พ.ศ. ๒๕๔๔ แต่รัวการกระรวณกษณะเองตรณ์อัดกระกาณีรี สังค์เปนี้ ข้อ ๒ ให้ตกเลิกประกาศกระชารวณกษณะและสากรณ์ เรื่อง กำหนดเครื่อเมื่อทำการประมะ การทำการประมะ และทั้นที่ทำการประมะให้ทำเมิช้ำทำการประมะในใช้เรียดังที่ว่า พ.ศ. ๒๕๔๔ สรับที่ กกรับระมะ และคนภัยการขะรมจัดหามเจตกกรับระมะเทศบอดภัยก พ.ศ. ๒๕๕๔ ส่งระด การนั้นรับค. ๒๕๕๔ ข้อ ๒ ห้ามมีให้ผู้ใดใช้เครื่องมือทำการประมงดังต่อไปนี้ทำการประมงในที่จับสัตว์น้ำ พายมิ่ง ระเม แต่ " (a) ออยเพื่อที่ใช้ทำการประเมากกว่า ๑๐๐ ลูก ค่อเรื่องโระเม แต่ ถ้า (c) ออยเพื่อการที่สำหัวสำหัวกระเมากกว่า ๒๐๐ ลูก ค่อเรื่องโระเม แต่ ถ้า (๑๐) อายะหรับ แรกที่สามารัสการทางสามารัสการทางสามารัสการทางสามารัสการที่สามารีสามารัสการที่สามารัสการที่สามารัสการที่สามารถ



ANNEX 7


PRESENTATION OF FISHERIES RESOURCES MANAGEMENT BASED ON EAFM





- ด้วยประเด็นปัญหาต่างๆ ที่มีอยู่มากมาย ส่งผลให้ทรัพยากรประมงใน ประเทศเสื่อมโทรมลงอย่างมาก
- การจัดการประมงในปัจจุบันไม่สามารถครอบคลุมจัดการกับปัญหา เหล่านั้นได้ทั้งหมด และบ่อยครั้งที่การจัดการไม่ประสบความสำเร็จ (ลัมเหลว)
- การบริหารจัดการประมงที่ครอบคลุม โดยพัฒนาจากการบริหารจัดการ ที่มีอยู่แล้ว

1. EAFM INTRODUCTION



ระบบนิเวศคืออะไร?

"ระบบที่มีความส้มพันธ์กันภายในโครงสร้างของตัวมันเอง ซึ่งประกอบด้วย พืช สัตว์ (รวมหั้งมนุษย์), จุลินทรีย์ และสิ่งไม่มีชีวิตของ สิ่งแวดล้อม รวมถึงการมีปฏิสัมพันธ์กันระหว่างองค์ประกอบเหล่านี้ด้วย"

ที่มา: SPC (2010)

SPC: Secretariat of Pacific Community

1. EAFM INTRODUCTION



ประโยชน์ของระบบนิเวศ

- การสนับสนุนซึ่งกันและกันในห่วงโซ่และสายใยอาหาร
- แหล่งเพาะพันธุ์ อนุบาล และแหล่งอาหารของสัตว์และมนุษย์
- เพื่อป้องกันแนวชายฝั่ง และเพื่อให้พื้นที่สามารถรับมือกับการ เปลี่ยนแปลงต่าง ๆ เช่น ภัยธรรมชาติ ได้ดีขึ้น (resilience)
- การสันทนาการ, คุณค่าในเชิงมรดกทางวัฒธรรมและประเพณี

1. EAFM INTRODUCTION

การประมงกับระบบนิเวศ

- สัตว์น้ำจำเป็นต้องอาศัยอยู่ในระบบนิเวศที่ดีเพื่อการดำรงชีวิต
- การจัดการประมงแบบเชิงเดี่ยว ที่มองเฉพาะประเด็น เช่นสัตว์น้ำ
 ประเภทเครื่องมือ โดยไม่ได้ครอบคลุมมิติอื่นๆ ที่เกี่ยวข้อง จะส่งผล
 ให้การบริหารจัดการทรัพยากรนั้นขาดประสิทธิภาพ

1. EAFM INTRODUCTION

แนวทางเชิงระบบนิเวศ (Ecosystem Approach: EA)

- คือ กลยุทธ์ที่ในการจัดการแบบบูรณาการสำหรับทรัพยากรดิน น้ำ และ สิ่งมีชีวิต ซึ่งก่อให้เกิดการอนุรักษ์และการใช้อย่างยั่งยืนในวิถีที่เท่าเทียม กัน (ทุกคนได้รับผลประโยชน์) (CBD, 2000)
- ความสมดุลของการอนุรักษ์ด้วยการใช้อย่างยั่งยืนในวิถีที่หางแห่งความ เสมอภาคเป็นรากฐานของแนวคิดการพัฒนาอย่างยั่งยืน

แนวทางเชิงระบบนิเวศ มักถูกเรียกอีกอย่างว่า การบริหารจัดการเชิงระบบนิเวศ CBD: The Convention on Biological Diversity https://www.cbd.int/

1. EAFM INTRODUCTION

การพัฒนาอย่างยั่งยืน

คำจำกัดความ

"การพัฒนาที่ตอบสนองต่อความต้องการในปัจจุบันโดยไม่ กระทบต่อทรัพยากรของคนรุ่นหลัง"

แนวทางเชิงระบบนิเวศเป็นวิถีทางที่นำไปใช้ปฏิบัต เพื่อให้เกิดการพัฒนาอย่างยั่งยืน

1. EAFM INTRODUCTION

การพัฒนาอย่างยั่งยืน เพื่อลูกหลานในอนาคต ความอุดม สมบูรณ์ของ ระบบนิเวศ ธรรมาภิบาล 1. EAFM INTRODUCTION

ทำไมต้องเป็นแนวทางเชิงระบบนิเวศ ประโยชน์? (EA)

- เป็นหลักการจัดการแบบบูรณาการที่เอื้อต่อการประนีประนอม
 ยืดหยุ่น เพื่อให้เกิดความสมดุลย์ระหว่างความอยู่ดีมีสุขของมนุษย์กับ
 ความอุดมสมบูรณ์ของระบบนิเวศ -คนกับหรัพยากร-
- เอื้อให้มีการจัดการที่สามารถปรับปรุง-เปลี่ยนแปลงได้ ส่งผลให้ สามารถวางแผนงานที่มีประสิทธิภาพมากยิ่งขึ้น
- เพิ่มการมีส่วนร่วมของผู้มีส่วนได้ส่วนเสีย

1. EAFM INTRODUCTION

ทำไมต้องเป็นแนวทางเชิงระบบนิเวศ (EA)

ประโยชน์? (ต่อ)

- ก่อให้เกิดแนวทางเพื่อแก้ปัญหาใหญ่ๆ หรือปัญหาระยะยาวได้ (เช่น ปัญหาการเปลี่ยนแปลงสภาพอากาศ)
- เพิ่มการสนับบสนุน และการมีส่วนร่วมจากภาคการเมือง
- ช่วยให้สามารถเข้าถึงแหล่งเงินทุน

1. EAFM INTRODUCTION

ทำไมต้องเป็น EAFM?

- ช่วยให้เข้าถึงแหล่งเงินทุนเพื่อการประมง
 - มีการวางแผนที่ดีทำให้รัฐบาล แหล่งทุน และ NGOs หันมาสนับสนุน
- ส่งเสริมให้มีการสื่อสารทีดีและการไว้วางใจ

1. EAFM INTRODUCTION

สรุปสาระสำคัญ

 EAFM คือ การประยุกต์แนวทางเชิงระบบนิเวศ (EA) กับการจัดการ ประมง (FM)

โดยยึดหลัก 3 ประการ คือ


- ความอุดมสมบูรณ์ของระบบนิเวศ
- ความอยู่ดีมีสุขของมนุษย์
- หลักธรร^มาภิบาล
- EAFM คือ แนวทางเพื่อหาสมดูล
- มีคุณประโยชน์มากมายจากการใช้แนวทาง EAFM
- เป็นแนวทางที่สร้างขึ้นจากวิธีการจัดการที่มีอยู่แล้ว (เราก้าวไปสู่ EAFM แล้ว)
- EAFM จะอยู่คาบเกี่ยวกับการจัดการหรัพยากรแบบบูรณาการรูปแบบอื่นๆ (เช่น การจัดการชายฝั่งแบบบูรณาการ ICM)

1. EAFM INTRODUCTION












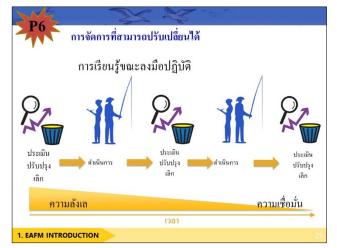
















สรุปสาระสำคัญ หลักการ EAFM ไม่ใช่ของใหม่ — เป็นหลักการของจรรณยาบรรณการ ประมงอย่างรับผิดชอบ FAO code of conduct for Fisheries (ซึ่งประเทศของเราเป็นสมาชิกด้วย) EAFM มี 7 หลักการ ซึ่งหลักการเหล่านี้สามารถใช้ในการติดตามการลงมือดำเนินการ EAFM



WORKSHOP ATMOSPHERE

I.













